



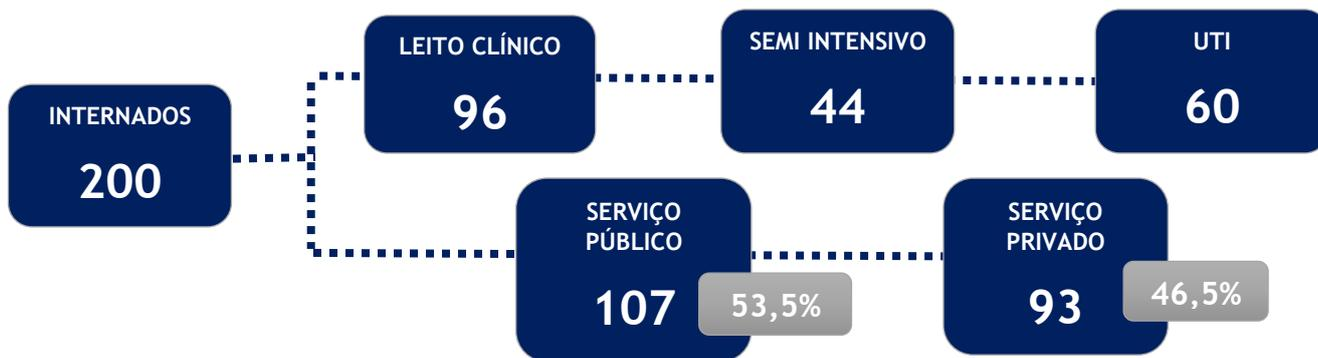
PANORAMA EPIDEMIOLÓGICO



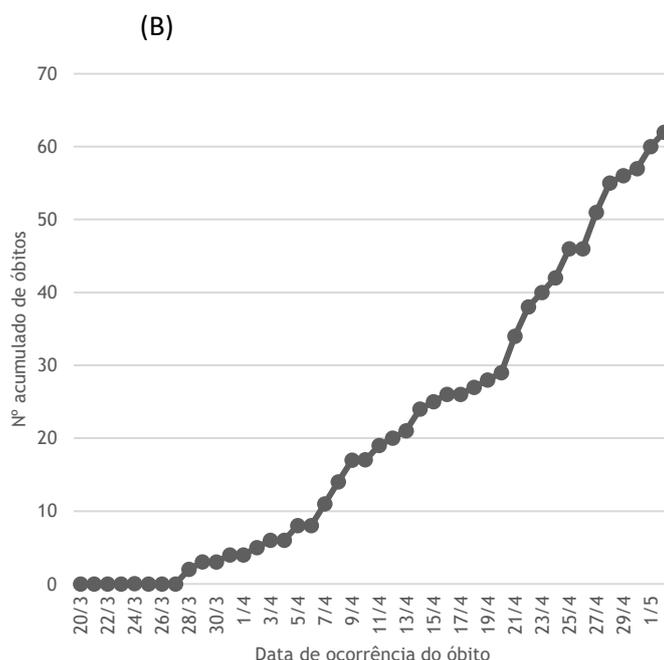
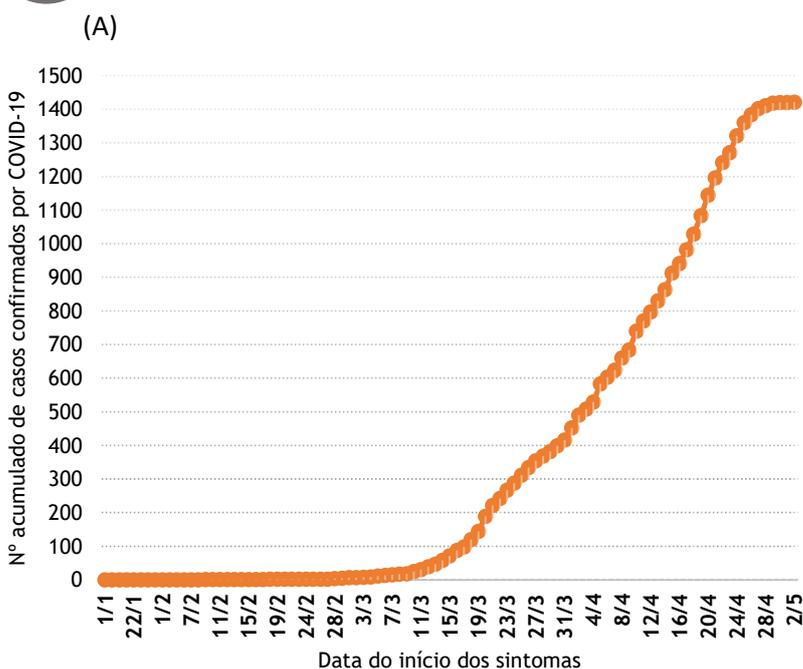
PANORAMA LABORATORIAL



PANORAMA ASSISTENCIAL



CASOS CONFIRMADOS(A) E ÓBITOS CONFIRMADOS(B) ACUMULADOS*



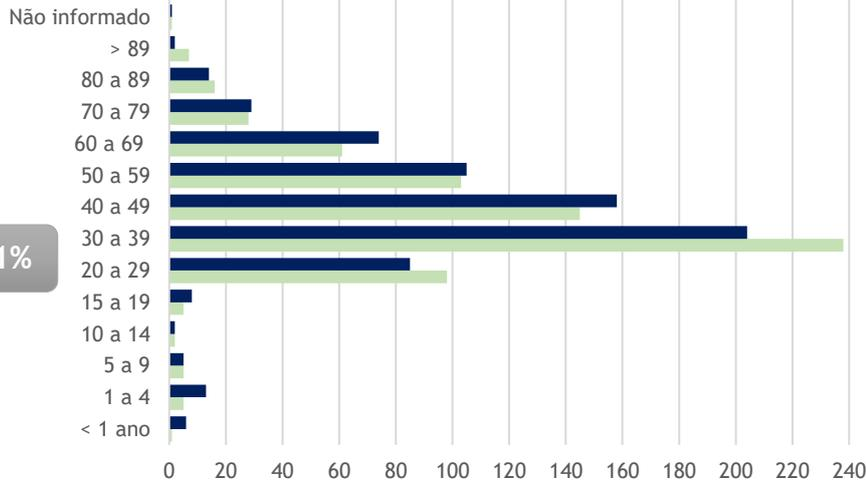
Fonte: SUVIGE/CPS/SESAP; FormSUScap/E-SUS VE-MS; GAL/LACEN-RN; Lab. Privado; *Dados extraídos em 03/05/2020 (SE 18) às 23h, sujeitos a alterações. Os dados estão apresentados por data de início de sintomas, quando não disponíveis preferencialmente por data de coleta e por fim data de notificação para os casos confirmados.





CASOS CONFIRMADOS POR FAIXA ETÁRIA E SEXO*

COM 30 A 39 ANOS
442 31,1%

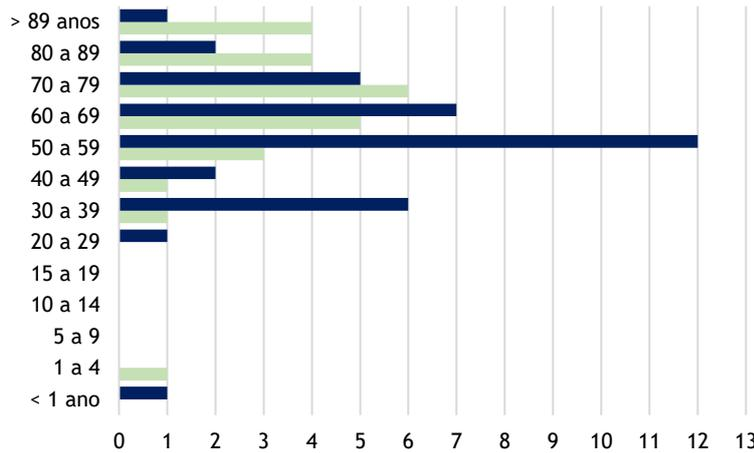


715
50,3%
706
49,7%



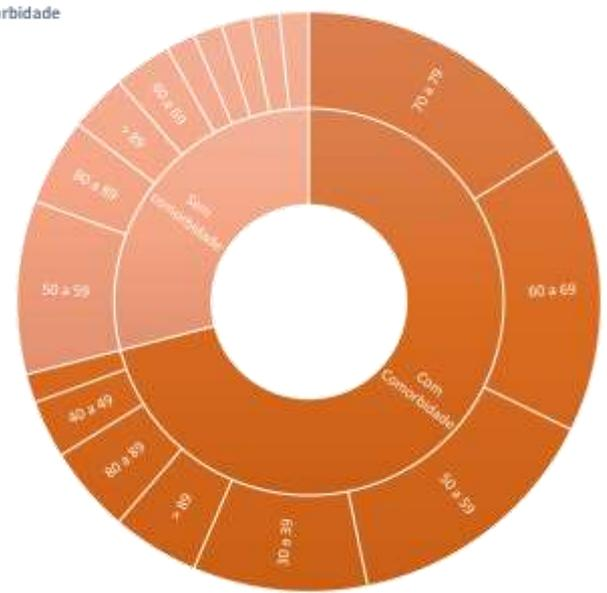
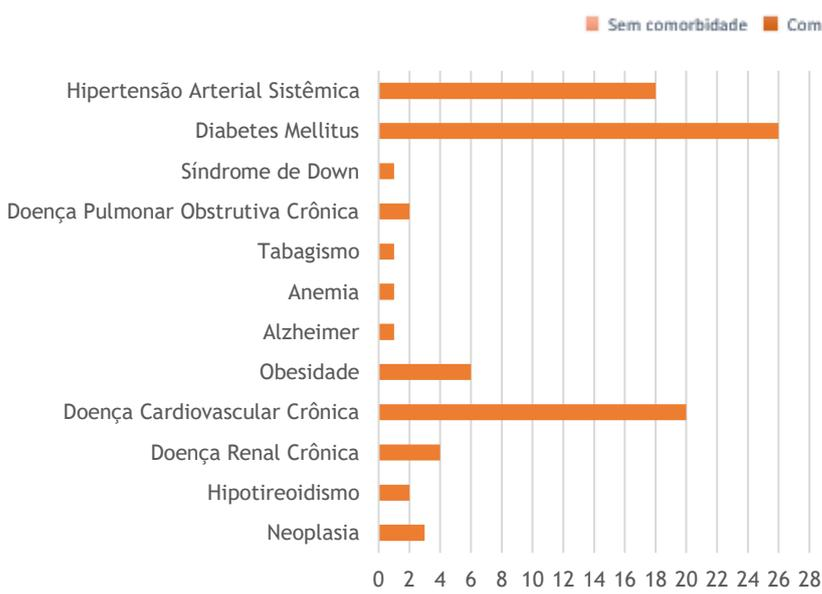
ÓBITOS CONFIRMADOS POR COVID-19 POR FAIXA ETÁRIA, SEXO E COMORBIDADE*

COM 60 ANOS OU MAIS
34 54,8%



37
59,7%
25
40,3%

COM COMORBIDADE
44 71%

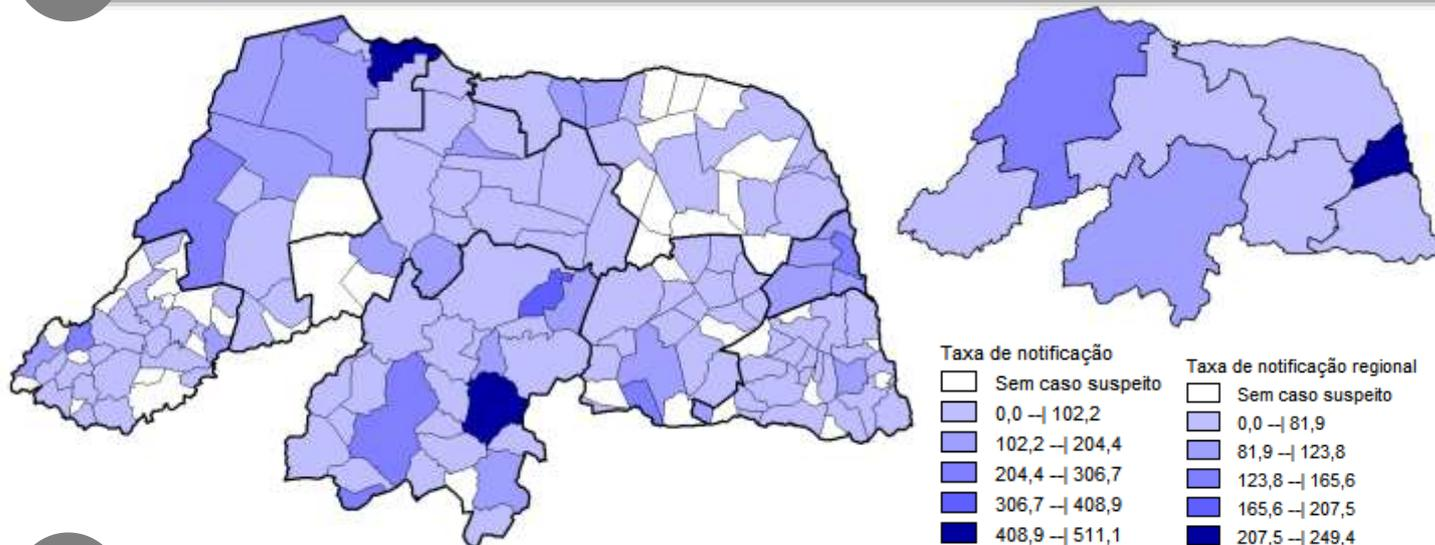


Fonte: SUVIGE/CPS/SESAP; FormSUScap/E-SUS VE-MS; GAL/LACEN-RN; Lab. Privado; *Dados extraídos em 03/05/2020 (SE 18) às 23h, sujeitos a alterações. **As investigações dos óbitos foram qualificadas, e foi percebido erro no sistema na categorização do sexo e um dos pacientes na faixa etária de 70 a 79 anos.

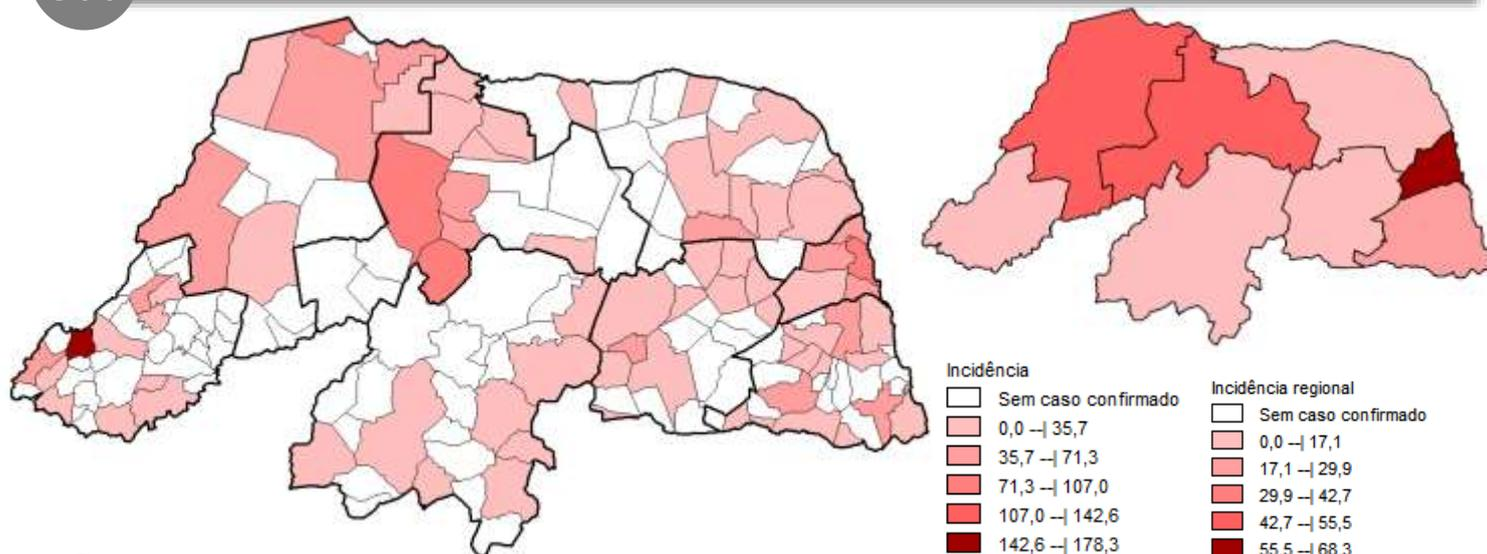




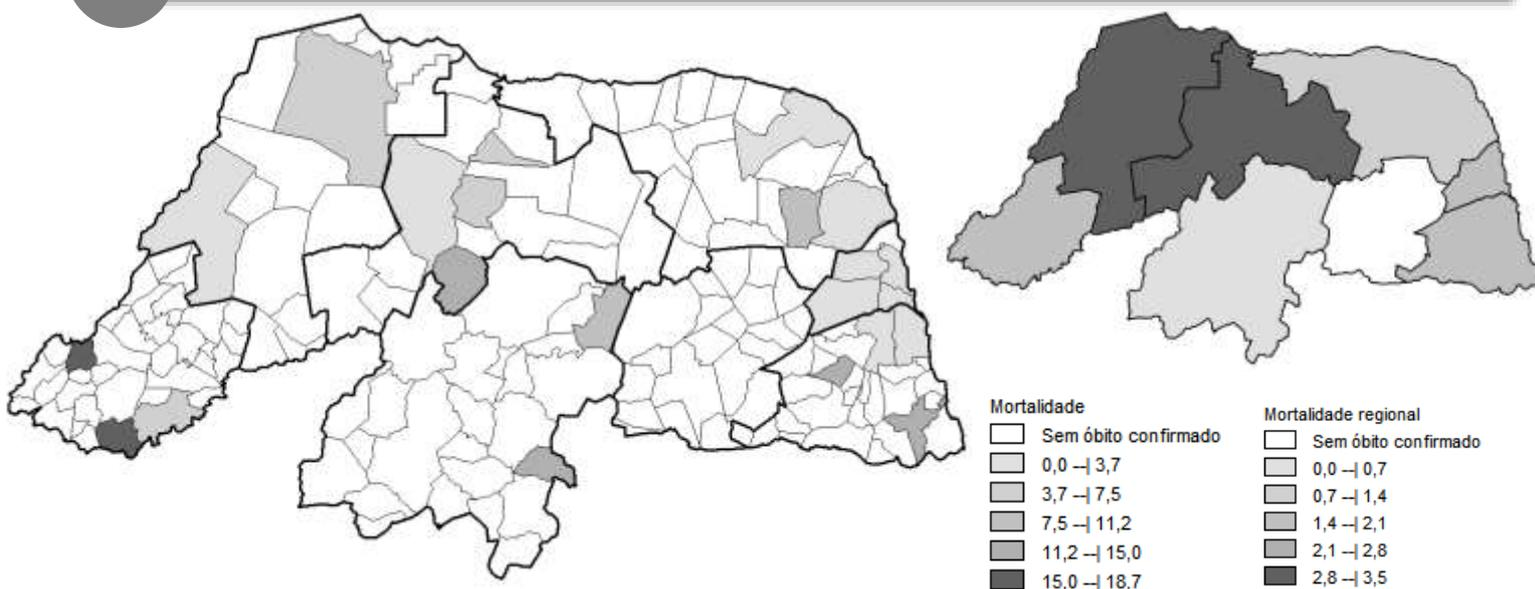
TAXA DE NOTIFICAÇÃO (CASOS/100.000 HAB)*



INCIDÊNCIA (CASOS/100.000 HAB)*



MORTALIDADE (CASOS/100.000 HAB)*

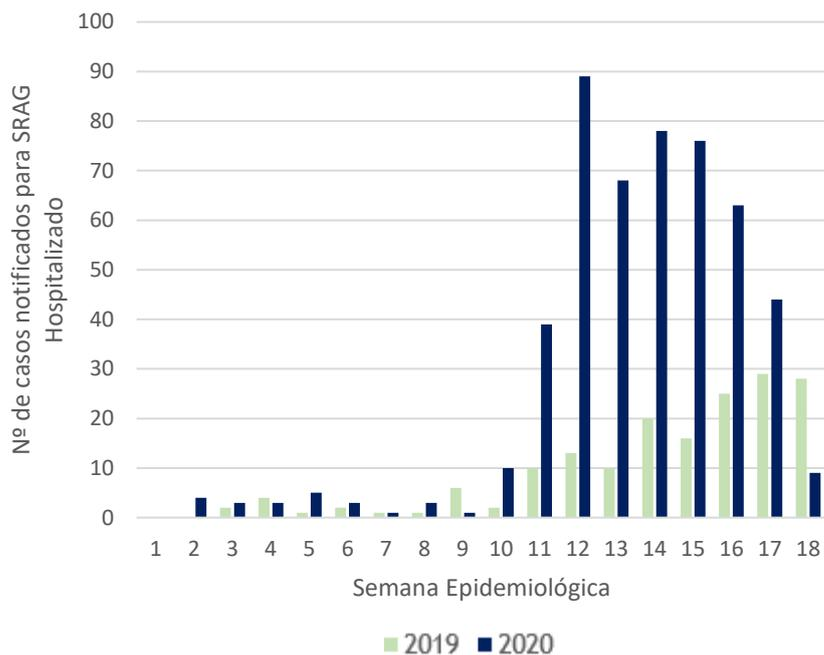


Fonte: SUVIGE/CPS/SESAP; FormSUScap/E-SUS VE-MS; GAL/LACEN-RN; Lab. Privado; *Dados extraídos em 03/05/2020 (SE 18) às 23h, sujeitos a alterações.





CASOS E ÓBITOS POR SÍNDROME RESPIRATÓRIA AGUDA GRAVE HOSPITALIZADO *



ÓBITOS NOTIFICADOS
POR SRAG CONFIRMADOS
COVID-19

46

46,9%



CASOS NOTIFICADOS

2019

170

CASOS NOTIFICADOS

2020

499

Fonte: SUVIGE/CPS/SESAP; FormSUScap/E-SUS VE-MS; GAL/LACEN-RN; Lab. Privado; *Dados extraídos em 03/05/2020 (SE 18) às 23h, sujeitos a alterações. A atualização da base de dados do SIVEP-GRIPE possui outra dinâmica, com isso pode haver delay em sua atualização

DADOS DETALHADOS

Tabela 1 – Casos notificados para investigação de COVID-19 de acordo com classificação e por região de saúde de residência, Rio Grande do Norte, 2020*.

REGIÃO DE SAÚDE DE RESIDÊNCIA	CASOS SUSPEITOS		CASOS DESCARTADOS	CASOS CONFIRMADOS		ÓBITOS EM INVESTIGAÇÃO	ÓBITOS CONFIRMADOS		LETALIDADE
	N	TAXA DE NOTIFICAÇÃO POR 100.000 HAB		N	INCIDÊNCIA POR 100.000 HAB		N	MORTALIDADE POR 100.000 HAB	
1ª REGIÃO	153	40,0	234	70	18,3	2	7	1,83	10,0
2ª REGIÃO	641	132,3	554	248	51,2	6	17	3,51	6,9
3ª REGIÃO	147	40,7	234	31	8,6	1	5	1,38	16,1
4ª REGIÃO	328	109,7	166	13	4,3	2	1	0,33	7,7
5ª REGIÃO	101	50,5	149	24	12,0	2		0,00	0,0
6ª REGIÃO	115	45,8	157	42	16,7	1	4	1,59	9,5
7ª REGIÃO	3348	249,4	2769	917	68,3	6	21	1,56	2,3
8ª REGIÃO	116	73,8	163	68	43,2	2	5	3,18	7,4
TOTAL RN	4949	142,3	4426	1413	40,6	22	60	1,72	4,2
OUTRAS LOCALIDADES	25	-	36	8	-	1	2	-	-
TOTAL GERAL	4974	142,972	4462	1421	40,8	23	62	1,78	4,4

Fonte: SUVIGE/CPS/SESAP; FormSUScap/E-SUS VE-MS; GAL/LACEN-RN; Lab. Privado; *Dados extraídos em 03/05/2020 (SE 18) às 23h, sujeitos a alterações. Taxa de notificação e Coeficiente de Incidência foram calculados com base na estimativa populacional do IBGE para 2020.



Tabela 2 – Casos notificados para investigação de COVID-19 de acordo com classificação e por município de residência, Rio Grande do Norte, 2020*.

MUNICÍPIO DE RESIDÊNCIA	CASOS SUSPEITOS		CASOS DESCARTADOS	CASOS CONFIRMADOS		CASOS CONFIRMADOS RECUPERADOS	ÓBITOS EM INVESTIGAÇÃO	ÓBITOS CONFIRMADOS	
	N	TAXA DE NOTIFICAÇÃO POR 100.000 HAB		N	INCIDÊNCIA POR 100.000 HAB			N	MORTALIDADE POR 100.000 HAB
Acari	57	511,1	9	1	9,0		1		0,0
Açu	38	65,9	90	42	72,9	7	1	2	3,5
Afonso Bezerra	4	36,2	4		0,0				0,0
Água Nova		0,0	2		0,0				0,0
Alexandria		0,0	23	4	29,4			1	7,4
Almino Afonso	6	126,0	1		0,0				0,0
Alto do Rodrigues	24	167,5	6	2	14,0			1	7,0
Angicos	7	59,7	13		0,0				0,0
Antônio Martins	5	70,1	5		0,0				0,0
Apodi	90	251,3	85	22	61,4	1		1	2,8
Areia Branca	135	497,0	22	16	58,9	1			0,0
Arês	5	35,2	3	1	7,0				0,0
Augusto Severo (Campo Grande)	3	31,1	5		0,0				0,0
Baía Formosa	3	32,5	2	1	10,8				0,0
Baraúna	44	157,2	9	5	17,9		1		0,0
Barcelona	1	25,0	3	1	25,0				0,0
Bento Fernandes		0,0		2	36,6				0,0
Bodó	8	355,6	1		0,0				0,0
Bom Jesus	2	19,7	6	1	9,9		1		0,0
Brejinho	2	15,9	4	1	7,9				0,0
Caiçara do Norte	2	30,6	3		0,0				0,0
Caicó	144	213,2	55	1	1,5				0,0
Campo Redondo	1	9,0	12	1	9,0	1			0,0
Canguaretama	27	79,4	22	17	50,0			4	11,8
Caraúbas	7	34,2	53	4	19,6				0,0
Carnaúba dos Dantas	4	49,3	2	1	12,3			1	12,3
Carnaubais	10	93,9	5	1	9,4				0,0
Ceará-Mirim	57	78,0	38	12	16,4	6	1	2	2,7
Cerro Corá	14	125,2	7	1	8,9			1	8,9
Coronel Ezequiel		0,0	2		0,0				0,0
Coronel João Pessoa	2	40,7	2	1	20,4				0,0
Cruzeta	5	62,4	7		0,0				0,0
Currais Novos	22	49,3	32	6	13,4				0,0
Doutor Severiano		0,0	1		0,0				0,0
Encanto	16	285,3	29	10	178,3		1	1	17,8
Equador	1	16,6	2		0,0				0,0
Espírito Santo	3	28,5	3		0,0				0,0
Extremoz	52	184,3	54	20	70,9	4			0,0



MUNICÍPIO DE RESIDÊNCIA	CASOS SUSPEITOS		CASOS DESCARTADOS	CASOS CONFIRMADOS		CASOS CONFIRMADOS RECUPERADOS	ÓBITOS EM INVESTIGAÇÃO	ÓBITOS CONFIRMADOS	
	N	TAXA DE NOTIFICAÇÃO POR 100.000 HAB		N	INCIDÊNCIA POR 100.000 HAB			N	MORTALIDADE POR 100.000 HAB
Felipe Guerra	5	83,7	6		0,0				0,0
Fernando Pedroza	2	65,8	3	1	32,9				0,0
Florânia	3	32,9	5		0,0				0,0
Francisco Dantas	2	70,5	1		0,0				0,0
Frutuoso Gomes		0,0	2		0,0				0,0
Galinhos	3	110,1			0,0				0,0
Goianinha	39	150,1	10		0,0				0,0
Governador Dix-Sept Rosado	17	130,8	6		0,0				0,0
Grossos	5	48,5	3		0,0				0,0
Guamaré	30	195,5	52	5	32,6				0,0
Ielmo Marinho		0,0	6		0,0				0,0
Ipangaçu	9	58,6	32	9	58,6		1	1	6,5
Ipueira	6	269,3	3		0,0				0,0
Itajá	2	26,7	3	3	40,0				0,0
Jaçanã	1	11,1	14	3	33,2				0,0
Jandaíra	1	14,6	2		0,0				0,0
Janduís	2	37,8	1		0,0		1		0,0
Januário Cicco (Boa Saúde)	8	79,3	2		0,0				0,0
Japi		0,0	3		0,0				0,0
Jardim de Piranhas	7	47,5	5		0,0				0,0
Jardim do Seridó	4	32,3	4		0,0				0,0
João Câmara	5	14,4	14	3	8,6				0,0
João Dias	2	75,3	2		0,0				0,0
José da Penha	3	50,4	3		0,0				0,0
Jucurutu	7	38,3	9		0,0				0,0
Jundiá	1	25,8	2		0,0				0,0
Lagoa d'Anta	3	44,6	5		0,0				0,0
Lagoa de Pedras	4	53,3		1	13,3			1	13,3
Lagoa de Velhos	1	36,6	1		0,0				0,0
Lagoa Nova	6	38,8	3		0,0				0,0
Lagoa Salgada	2	24,4	9	1	12,2		1		0,0
Lajes	2	17,8	8		0,0				0,0
Lajes Pintadas	1	21,0	3	2	42,1				0,0
Lucrécia	2	50,4	1		0,0				0,0
Luís Gomes	2	19,8	5	1	9,9	1			0,0
Macaíba	103	129,2	65	19	23,8	3		2	2,5
Macau	14	44,3	16		0,0				0,0
Major Sales		0,0	1		0,0				0,0
Marcelino Vieira	2	23,9	2		0,0				0,0
Martins	1	11,5	2		0,0				0,0



MUNICÍPIO DE RESIDÊNCIA	CASOS SUSPEITOS		CASOS DESCARTADOS	CASOS CONFIRMADOS		CASOS CONFIRMADOS RECUPERADOS	ÓBITOS EM INVESTIGAÇÃO	ÓBITOS CONFIRMADOS	
	N	TAXA DE NOTIFICAÇÃO POR 100.000 HAB		N	INCIDÊNCIA POR 100.000 HAB			N	MORTALIDADE POR 100.000 HAB
Maxaranguape	3	24,6	4	1	8,2				0,0
Messias Targino		0,0	3		0,0				0,0
Montanhas		0,0	14	2	17,7				0,0
Monte Alegre	4	18,0	12	7	31,5	3			0,0
Monte das Gameleiras	3	141,0			0,0				0,0
Mossoró	318	108,1	340	197	67,0	95	4	16	5,4
Natal	2577	293,6	1992	686	78,2	219	5	13	1,5
Nísia Floresta	3	11,0	32	7	25,7	5		1	3,7
Nova Cruz	2	5,4	19	2	5,4				0,0
Olho-d'Água do Borges	1	23,4	9		0,0				0,0
Ouro Branco	2	41,6	4	1	20,8				0,0
Paraná	1	23,6			0,0				0,0
Paraú	7	184,8	3		0,0				0,0
Parazinho		0,0	2		0,0				0,0
Parelhas	22	102,8	10	1	4,7				0,0
Parnamirim	451	176,3	504	137	53,6	41	1	4	1,6
Passa e Fica	2	15,3	5	1	7,6				0,0
Passagem	1	32,5	2		0,0				0,0
Patu	5	39,4	4		0,0				0,0
Pau dos Ferros	26	86,1	25	7	23,2				0,0
PEDRA GRANDE		0,0		1	30,5				0,0
Pedra Preta		0,0	1		0,0				0,0
Pedro Avelino	1	14,7	3		0,0				0,0
Pedro Velho	4	27,1	6		0,0				0,0
Pendências	2	13,3	6	1	6,7				0,0
Pilões		0,0	2	1	26,3				0,0
Poço Branco		0,0	16	1	6,5				0,0
Portalegre	1	12,8		2	25,6				0,0
Porto do Mangue	6	88,7	1	1	14,8				0,0
Pureza		0,0	4		0,0				0,0
Rafael Fernandes	1	19,7	2		0,0				0,0
Rafael Godeiro		0,0	1		0,0				0,0
Riacho da Cruz		0,0	2	1	28,2				0,0
Riacho de Santana	1	23,8	4		0,0				0,0
Riachuelo	2	24,9	5	1	12,4				0,0
Rio do Fogo	3	27,8	6		0,0				0,0
Ruy Barbosa		0,0	1		0,0				0,0
Santa Cruz	46	116,9	66	12	30,5				0,0
Santa Maria	3	54,7		1	18,2				0,0
Santana do Matos	4	30,9	3		0,0		1		0,0
Santana do Seridó		0,0	1		0,0				0,0



MUNICÍPIO DE RESIDÊNCIA	CASOS SUSPEITOS		CASOS DESCARTADOS	CASOS CONFIRMADOS		CASOS CONFIRMADOS RECUPERADOS	ÓBITOS EM INVESTIGAÇÃO	ÓBITOS CONFIRMADOS	
	N	TAXA DE NOTIFICAÇÃO POR 100.000 HAB		N	INCIDÊNCIA POR 100.000 HAB			N	MORTALIDADE POR 100.000 HAB
Santo Antônio	15	62,5	23	9	37,5				0,0
São Bento do Norte		0,0	3		0,0				0,0
São Bento do Trairí	12	272,7	3		0,0				0,0
São Fernando	2	56,0			0,0				0,0
São Francisco do Oeste		0,0	2		0,0				0,0
São Gonçalo do Amarante	165	163,2	154	55	54,4	24		2	2,0
São João do Sabugi	3	48,6	1		0,0				0,0
São José de Mipibu	24	55,0	42	19	43,5	2	1	1	2,3
São José do Campestre	3	23,4	2		0,0				0,0
São José do Seridó	1	21,7	2		0,0				0,0
São Miguel	25	106,9	11	11	47,0				0,0
São Miguel de Gostoso	1	10,5	6	1	10,5				0,0
São Paulo do Potengi	14	80,3	8	1	5,7				0,0
São Pedro	2	33,3	1	1	16,6		1		0,0
São Rafael	9	109,6		8	97,4			1	12,2
São Tomé	2	18,1	3	1	9,0				0,0
São Vicente	13	203,2			0,0				0,0
Senador Elói de Souza	1	16,5	4		0,0				0,0
Serra Caiada		0,0	6		0,0				0,0
Serra de São Bento		0,0		1	17,3				0,0
Serra do Mel	3	25,4	4	1	8,5	1			0,0
Serra Negra do Norte	4	49,6	2	2	24,8				0,0
Serrinha	3	47,8	3		0,0				0,0
Serrinha dos Pintos	1	20,9			0,0				0,0
Severiano Melo	2	71,5	2		0,0				0,0
Sítio Novo	1	18,2	3		0,0				0,0
Taboleiro Grande	2	78,6	2	1	39,3				0,0
Taipu	1	8,2	7	2	16,3			1	8,2
Tangará	2	12,8	6		0,0				0,0
Tenente Ananias	5	46,7	3	3	28,0			2	18,7
Tenente Laurentino Cruz	2	34,0	4		0,0				0,0
Tibau	12	294,8	14	3	73,7	1			0,0
Tibau do Sul	1	7,2	10		0,0				0,0
Timbaúba dos Batistas	1	41,5	2		0,0				0,0
Touros	4	11,9	27	1	3,0			1	3,0
Triunfo Potiguar		0	1		0				0,0
Umarizal	1	0	4		0				0,0
Upanema		0	3		0				0,0
Várzea		0	2		0				0,0
Venha-Ver		0	1		0				0,0



MUNICÍPIO DE RESIDÊNCIA	CASOS SUSPEITOS		CASOS DESCARTADOS	CASOS CONFIRMADOS		CASOS CONFIRMADOS RECUPERADOS	ÓBITOS EM INVESTIGAÇÃO	ÓBITOS CONFIRMADOS	
	N	TAXA DE NOTIFICAÇÃO POR 100.000 HAB		N	INCIDÊNCIA POR 100.000 HAB			N	MORTALIDADE POR 100.000 HAB
Vera Cruz	1	0	2		0				0,0
Viçosa		0	1		0				0,0
Vila Flor	1	0	2		0				0,0
TOTAL RN	4949	142,3	4426	1413	40,6	415	22	60	1,72

Fonte: SUVIGE/CPS/SESAP; FormSUScap/E-SUS VE-MS; GAL/LACEN-RN; Lab. Privado; Secretarias Municipais de Saúde - boletins e relatórios submetidos à Sesap. *Dados extraídos em 03/05/2020 (SE 18) às 23h, sujeitos a alterações. Taxa de notificação e Coeficiente de Incidência foram calculados com base na estimativa populacional do IBGE para 2020.



FIQUE CONECTADO COM A SESAP-RN E PARCEIROS

ACESSE MAIS INFORMAÇÕES NO SITE DA SESAP

<http://www.saude.rn.gov.br/>

ACESSE AO APLICATIVO TO DE OLHO

<https://todeolho.mprn.mp.br/#/>

**ACESSE AO PAINEL DE MONITORAMENTO
CORONAVÍRUS RN**

<https://covid.lais.ufrn.br/>



Informe Epidemiológico - COVID - 19

Monitoramento dos casos de COVID-19

Ano 2020

Secretaria de Estado da Saúde Pública

Coordenadoria de Promoção à Saúde

Subcoordenadoria de Vigilância Epidemiológica

Centro de Informações Estratégicas de Vigilância em Saúde - 5° andar

Av. Marechal Deodoro da Fonseca, 730 - Centro, Natal/RN - (84) 3232-2727/2599

Elaboração do Conteúdo:

Subcoordenadoria de Vigilância Epidemiológica

Subcoordenadora: Alessandra Lucchesi De Menezes Xavier Franco

CENTRO DE INFORMAÇÕES ESTRATÉGICAS DE VIGILÂNCIA EM SAÚDE -Equipe Técnica

Lucas Henrique Azevedo da Silva

Maria Suêly Lopes Correia Pereira

Marcos Sergio de Araújo Guerra

Stella Rosa de Sousa Leal

Valeska Daliane Souto de Souza

Viviane Fernandes de Medeiros

Ximanya Glauce da Cunha Freire Lopes

